

蓼科高校・長野大学連携講座

蓼科学2019

蓼科学アーカイブをつくろう③

地域・沖縄を持ち返る視点

女神湖を伝える／沖縄マップをつくる

2019年9月24日

前川道博

長野大学・企業情報学部

蓼科学「蓼科学アーカイブをつくろう」全12回

第1回 9/10 地域・立科町を探ろう

第2回 9/17 立科町ってどんなまち？

第3回 9/24 地域・沖縄を持ち返る視点

（この間に沖縄修学旅行）

第4回 10/29 沖縄マップをつくる

第5～10回 11/05,12,19,26,12/3,10


立科町探検隊／立科町アーカイブ①～⑥

第11回 12/17 ふり返り・まとめ

第12回 12/24 発表会

本日9/24の内容

- ・「立科町スポット」(女神湖力ヌー体験)を見る
- ・もうちょっと言葉を増やしてみよう
- ・今年の「立科町探検隊」を見てみよう
- ・「女神湖力ヌー体験」の第2弾を投稿しよう
- ・沖縄マップをつくる
- ・沖縄修学旅行の前講座

 科学のページを開こう

<https://mmdb.net/t/>

タブレットから簡単に開こう

mmdb.net/t

興味あること、知りたいことを リストアップしてみよう

信州立科町
まるごとガイド
2019

立科町文化財
めぐり

立科うわさ
MAP
(4編)

中山道
芦田宿と松並木

一番知りたいことを調べよう

- ・ 一番知りたいことは何か
- ・ さらに何を知りたいか
- ・ どうやって何を調べるか
- ・ 調べたことをまとめよう

立科町を知る方法は？

- ・ **一般的な調べ方**
 - パンプなどで調べる
 - ネットで調べる
 - 地域の人から話を聴く
 - 図書館や資料館へ調べに行く
- ・ **探検隊方式**
 - 現地に赴いて見聞する
 - データを持ち返ってふり返る
- ・ **マップで共有**
 - みんなで出し合い、シェア(共有)しあう

蓼科学アーカイブ 世界に立科町／蓼科高校を知らせよう！

蓼科学アーカイブ
<http://mmdb.net/tateshina/>



地域を伝えるミッション



スマホで

写真で記録

地域（地元立科町）へ赴いてそこを調べ、
何かを探し出したり明らかにする

前回のミニ実習・ふり返し 「女神湖・カヌー体験」を伝える

- ・ あなたが探検者
- ・ テーマ：女神湖・カヌー体験
- ・ 探検のミッション：発見したものの中からあなたがイチオシで伝えたいものを探し出し1つ選ぶ
- ・ それをスマホで記録して(画像にして)持ち帰る
- ・ それは何か、なぜイチオシかを言葉で伝える
- ・ 探検した後、スマホからイチオシをアップロードする
- ・ みんなのイチオシをみんなで見合おう！

スマホから 「女神湖・カヌー体験」を投稿してみよう！

https://mmdb.net/sdc/**



①「立科町スポット」を選ぶ

②新規ファイルをアップロード

ログインID ****

パスワード ****

投稿者名：自分のニックネーム

テーマの選択：立科町スポット

画像をアップロードし登録する

「女神湖・カヌー体験」

何を伝えたいかを選んで投稿しよう！

みんなでつくる
信州デジタルコモンズ
Shinshu Digital Commons

トップページへ ログ

「立科町スポット」

< 写真のアップロード >

■ 写真のタイトル（簡潔でイメージしやすいもの）：

■ 画像ファイル：
 選択されていません
※複数選択可 5枚以内

■ 説明文：

- ・簡略な説明
それが何なのかわかるように特性、特徴などを端的に伝える。
- ・選択理由
なぜそれを選んだのか、あなたの内発的動機がわかるように伝える。
- ・伝える点で特に留意すること
自分が思ったこと、感じたことを自分の言葉で伝えること。

■ 投稿者名（ニックネーム）：

■ 画像ファイル

一番伝えたい画像を選ぶ

■ 写真のタイトル

伝えたいことをタイトルにしよう

■ 説明文

それが何かわかるように説明する
なぜそれを選んだかを伝える
一番伝えたいことを言葉にする

■ 投稿者名 ニックネームを入力

■ 位置情報 位置を設定


■ カテゴリ アウトドア

■ 地域 立科町

■ CCライセンス 表示CC-BY

この授業ですること

地域(立科町)を探検



マップに載せる



立科町ってどんなまち？
あなたが捉えた地域の姿を
マッピングして世界に伝える

地域の見方を学ぶ 地元を発し、世界と比べる

立科町を記録



修学旅行で沖縄を記録

マップに載せる



世界に伝える



比較して立科町を捉える
信州の中の立科町を捉える
自分の視点で伝える

蓼科学アーカイブ 世界に立科町／蓼科高校を知らせよう！

蓼科学アーカイブ
<http://mmdb.net/tateshina/>



前回の実習「**蓼科高校**ミニ探検」

- ・ あなたが探検者
- ・ テーマ：蓼科高校のイチオシGET
- ・ 探検のミッション：発見したものの中からあなたがイチオシで伝えたいものを探し出し1つ選ぶ
- ・ それをスマホで記録して(画像にして)持ち帰る
- ・ それは何か、なぜイチオシかを言葉で伝える
- ・ 探検した後、スマホからイチオシをアップロードする
- ・ みんなのイチオシをみんなで見合おう！

立科町を意識しよう！



蓼科高校／立科町のまわりの地域



立科町を知るための情報源



立科町パンフレット

地理

歴史

産業

特産物

観光

食べ物

その他

協力：立科町商工会

地域とは？ ちょっとまとめ

都道府県や市町村
や大字など

世界や国の部分は
地域である

地域の特徴：
スケーラブルである



長野県内の地域は？

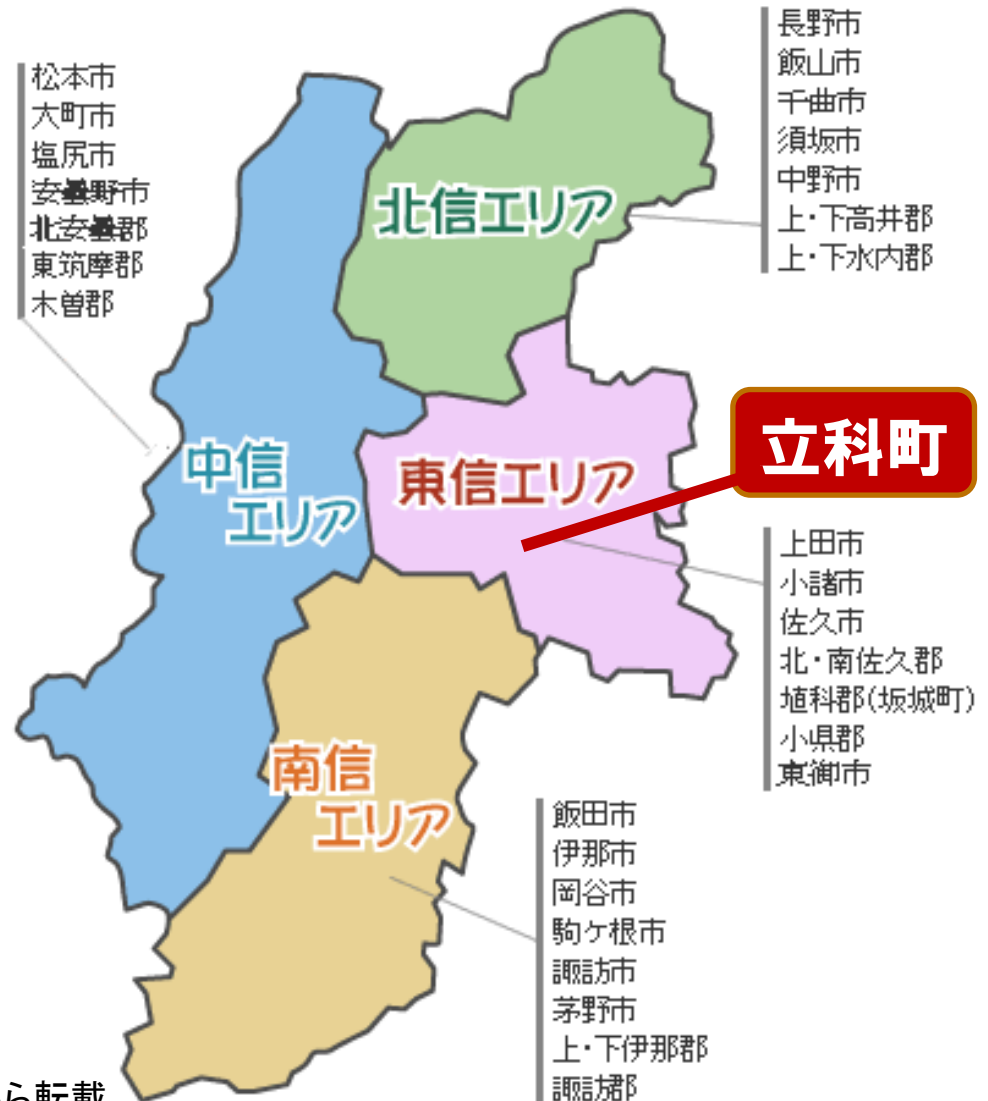
東信エリア

佐久地域

立科町

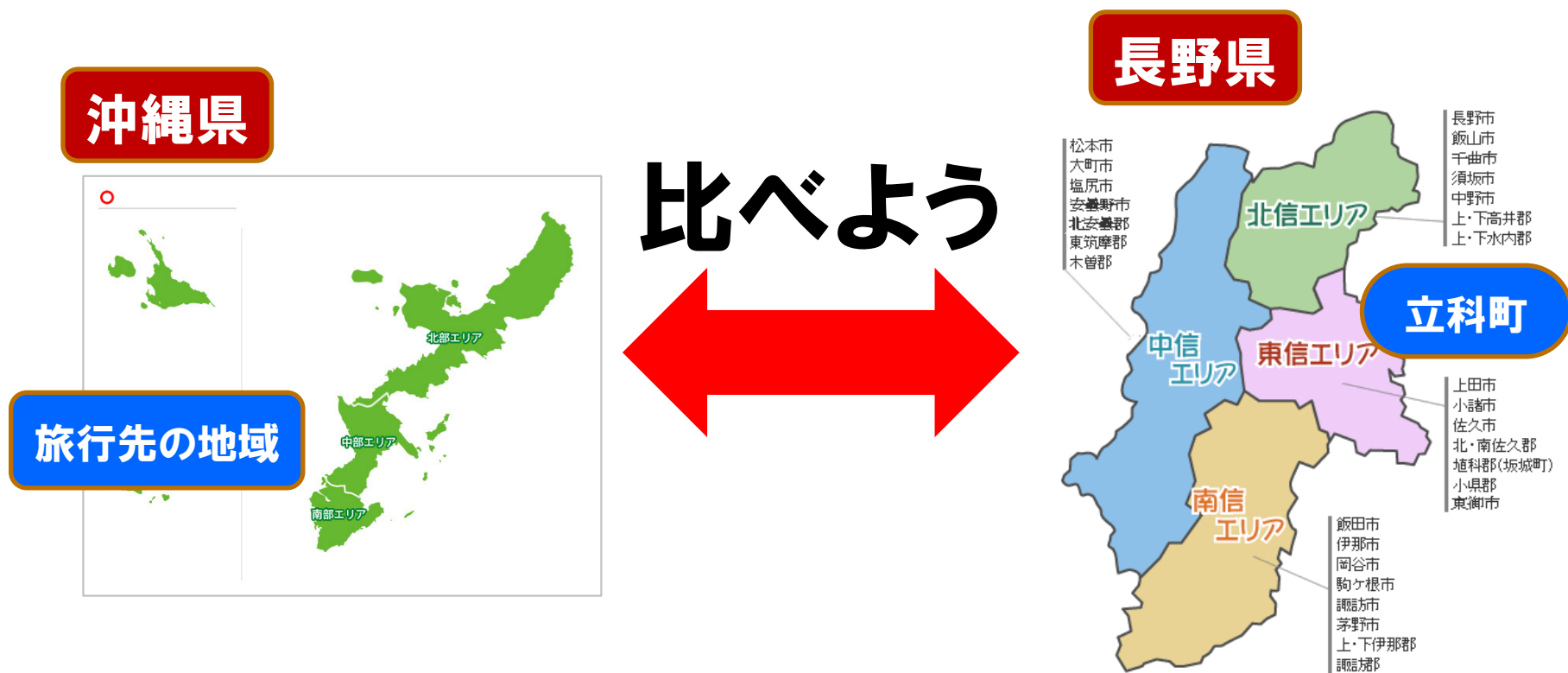
芦田

蓼科高校の周辺



2つの地域：修学旅行と立科町探検

- ・ 沖縄も信州（長野県）も異なる地域
- ・ 何が違うか同じか、よく比べてみよう！



地図:「たびらい」HP(パム)から転載

地図:ミサワ開発(株)HPから転載

地域探検のミッションは何？



スマホで

写真で記録

地域（沖縄や立科町）へ赴いてそこを調べ、
何かを探し出したり明らかにする

スマホは地域探検の最強ツール 二刀流のススメ



静止画カメラで

写真に撮る

ビデオカメラで

映像に撮る

次回は沖縄修学旅行で地域GET

- ・ あなたが探検者
- ・ テーマ：沖縄の「ここが違うよ」GET
- ・ 探検のミッション：発見したもののの中からあなたが地元（信州や地元）とは特に違うと思ったものの、発見したものをいくつでも選ぶ
- ・ それをスマホで記録して（画像にして）持ち帰る
- ・ それは何か、どこが違うのかを言葉で伝える
- ・ スマホから沖縄情報をアップロードする
- ・ みんなの沖縄情報をみんなで見合おう！

修学旅行での記録で心がけるルールとマナーは？



沖縄マップをつくる

沖縄県

地図:「たびらい」HP(パム)から転載

旅行先の地域



どんな地域か
をGETしてくる



情報を添えて
マッピングしよう！